

7
GE

CATASTO SPELEOLOGICO LIGURE

N.° 7 Li (GE)

PERTUZO DO CANTE

.....

.....

.....



RR. GROTTI DEMANIALI DI POSTUMIA

ISTITUTO ITALIANO DI SPELEOLOGIA

CATASTO DELLE CAVITÀ SOTTERRANEE

Regione: Liguria

No. 7 di Cat.

Grotta del Campetto

15/10/1986



[Signature]

DENOMINAZIONE DIALETTALE **PERTUZO DO CANTE'**SINONIMI DIALETTALI **Tann-a Begia**NOME ITALIANO **Grotta del Canté - Grotta del Cantiere - Grotta del Campetto**NUMERO **7** **552**SIGLA REGIONE **Li**SIGLA PROVINCIA **GE**

Regione	Provincia	Comune	Frazione	Località
Liguria	Genova	Genova	Apparizione	Cresta del M. Moro

Carta Topogr. I. G. M. 1:25000 : Foglio N. **83** Quadrante **III** Tavoleta **SO** Nome **Nervi**Coordinate Geografiche : Longitudine **3° 25' 21"** Latitudine **44° 24' 07"**Coordinate polari: Distanza m. **200** In direzione **N.+30°E.** da (indicare un punto caratteristico segnato sulla carta topogr. 1:25000)**quota 428 della carrozzabile**Coordinate U. T. M. **32TNQ02491676**Altitudine : Quota ingresso m. : **525** (specificare lo strumento usato per la determinazione)

Nome Cognome ed indirizzo del proprietario, alla data del :

Profondità (dall'ingresso al punto più basso) m. **//**Dislivello (dalla quota ingresso, al punto più alto) m. **//**Dislivello totale (dal punto più alto al punto più basso) m. **//**Lunghezza ramo principale, in proiezione, m. **17** spaziale (reale) m. **17**Sviluppo complessivo con diramazioni, in proiezione m. **24** spaziale (reale) m. **24**Andamento prevalente : orizzontale, ~~orizzontale, verticale, irregolare, ecc.~~Percorribilità interna : facile, ~~difficile, irregolare, ecc.~~Pozzi : esterno m. **/** ; pozzi interni : I° m. **/** II° m. III° m.Dislivelli da risalire : **//**Attrezzatura occorrente per l'esplorazione **//**Esplorazione completa ? **si** Parziale ? Non effettuata ?Esplorazione eseguita il : **Dr. Giorgio Caneva** da : **ante 1885**Rilievo eseguito da : **Sanfilippo** il :con gli strumenti : **bussola** Scala del rilievo : **1:100**pubblicato (indicare Autore, Titolo del lavoro, pubblicazione) : ~~1980~~ **Sanfilippo 1950** , **Coddè 1955**

Itinerario per raggiungere la cavità, partendo dal centro abitato più vicino raggiungibile con strada carrozzabile.

Dall'osteria del Liberale, prendere il sentiero per monte Moro, che prosegue più o meno parallelo alla curva di livello 525; dopo 3/4 d'ora di strada in direzione Sud, giunti in vista dell'ultimo ponte della strada militare Apparizione-Monte Moro, il sentiero presenta a sinistra un riganoletto cementato in fondo al quale si apre la grotta.

Descrizione della cavità (si consiglia di allegare, con foglio a parte, il rilievo in sezione, in planimetria, o, in mancanza di esso, riprodurre uno schizzo indicativo)

La grotta nella sua parte anteriore è ^{stata} notevolmente modificata dalla mano dell'uomo. L'ingresso è chiuso da cancello, il suolo della parte anteriore della cavità è coperto da una gettata di cemento, si ha pure una vasca di raccolta dell'acqua.

Dopo circa 8 metri dall'ingresso si ha un allargamento di m. ~~3x1,20~~ ^{dopo il quale la grotta} si divide in due rami: uno ha il fondo coperto d'acqua e si chiude con un sifone dopo pochi metri, l'altro a livello più alto non è allagato e termina con una strettoia insuperabile.

Fotografia dell'imbocco della cavità visto dall'esterno (fotograf. ripresa, ove è possibile, normalmente all'allineamento frontale dell'imbocco)

Contrassegni caratteristici (atti ad individuare la cavità):

Natura della roccia entro cui è scavata la cavità **Calccare marnoso eocenico**

Natura del suolo della cavità (terroso, detritico, ghiaioso, sabbioso, argilloso, caos di blocchi, roccia)

all'imbocco

all'interno

Concrezioni : **si**

Note geo - morfologiche

Corsi d'acqua? : (perenni, temporanei : fuoriuscenti od entranti nella grotta o con solo percorso sotterraneo)

ruscello perenne fuoriuscenti dalla grotta
Laghi? : ^{dimensioni}

Piccoli bacini? : dimensioni

Cascate?

Sifoni?

Pericolo di piene?

Esiste neve? (specificare quando, e se perenne o temporanea) **no** *no*

Esiste ghiaccio? (specificare quando, e se perenne o temporaneo) **no** *no*

Note idrologiche

Il primo tratta della grotta è stato rimaneggiato per poter usufruire della sorgente

Correnti d'aria (indicare la direzione, in quale luogo della cavità, e la data dell'osservazione) :

Temperature (indicare la zona e l'epoca, per l'aria - l'acqua - il terreno)

Fauna e Flora

Brian 1930 , Sanfilippo 1950 , Gestro 1885

Paleontologia **no**

Paleinologia **no**

Folklore (miti, leggende,)

BIBLIOGRAFIA:

- P. Bensa 1900 Le grotte dell'Appennino Ligure e delle Alpi Marittime Boll. del C.A.I.
Vol. XXXIII N.66 1900 p.98
- A. Brian 1930 Le grotte in vicinanza di Genova Rivista mensile del C.A.I. Vol. II N.4
p. 285
- N. Sanfilippo 1950 Le grotte della provincia di Genova e la loro fauna C.A.I.
Memorie del comitato scientifico centrale N.2 1950 p.15
- R. Gestro 1885 Note entomologiche I - Contribuzione allo studio della fauna entomologica delle caverne in Italia Ann. Mus. Civ. St. Nat. Genova Vol. XXII 1885
p.134
- Coddè Enzo 1955 L'attuale situazione del catasto speleologico in Liguria Rassegna speleologica Italiana Anno VII Fasc. 4 Dicembre 1955 p. 181

COMPILATORE DELLA SCHEDA

Dinale

Del Gruppo Grotte

G.S.L.

Data 16/11/56

Firma del Responsabile del Catasto Speleologico locale





ISTITUTO ITALIANO DI SPELEOLOGIA

REGIE GROTTA DEMANIALI DI POSTUMIA

Catasto delle cavità sotterranee

N. 7 Regione: LIGURIA Provincia: GENOVA

Nome della cavità sotterranea	CAMPETTO (Grotta del Campetto)		
Nome indigeno	Tanna o Beggia du Campetto o du Canté		
Frazione	Quinto al mare	Comune:	Genova
Località	Sorgenti del Rio Quinto		
Terreno geologico	Calccare eocenico	Inghiottoio, fiume, torrente lago, bacini, risorgente:	NB. Cancellare se non esiste.
Proprietario e indirizzo	Stazione radiotelegrafica della R. Marina di M. Moro		
Carta topograf. al T. C. I.	25.000	Foglio No. <u>83</u> Quadr.: <u>III</u> Tavol. <u>SO</u> Nome: <u>Nervi</u>	
	100.000	„ „ Nome:	
	250.000	„ „ „ e No. e lett. del rettangolo.	
Longitudine	<u>3° 25' 22"</u>	Latitudine:	<u>44° 24' 10"</u>
Distanza	m.: <u>1250</u> in direzione: <u>N</u> da: <u>M. Moro</u>		
Quota ingresso	<u>m. 560</u>	Mass. profondità:	Lunghezza totale: <u>m. 30</u>
Profondità Pozzi di accesso, in metri	Profondità pozzi interni m.:		
Temper. aria est. C.	aria int.:	acqua:	data:
Data del rilievo topografico	<u>1934</u>	Pubblicato il piano:	
Rilevatori			
Provenienza della scheda	Gruppo Speleologico Ligure "A. Issel"		
Redattore			
Annotazioni	Pipistrelli Spelerpes		GRAFICO SCHEMATICO
	Coleotteri Miriapodi		
Materiale di studio rinvenuto, osservazioni di morfologia interna, ecc.	Aracnidi		
Per la validità della scheda è sufficiente conoscere, oltre al nome della cavità sotterranea, la sua posizione topografica.			

LETTERATURA: GESTRO R. Annali del Museo Civico di Genova

..... 1887 vol. XXV Pag. 500

..... BENZA P. Bollettino del C.A.I. 1900

..... vol. XXXIII n° 66 pag. 97





CENTRO SPELEOLOGICO ITALIANO
CATASTO DELLE GROTTTE ITALIANE

Nome indigeno della grotta: PERTUSO DO CANTE'
 Altre denominazioni meno usate: semplic. PERTUSO ; è anche la Tana di Begia o del Campetto Auctorum (Bensa, Brian, Gestro)

Numero e sigla del
Catasto

NO. 7 LI

Provincia GENOVA Comune Genova Località Sorgenti del Rio Quinto, versante Ovest del M. Pascié.

Nome del proprietario e indirizzo: Stazione Radiotelegrafica della Marina Militare (M. Moro)

Tavoletta I.G.M. 25.000: Foglio 83; Quadrante III; Tavoletta SO; Nome NERVI
 Carta T.C.I. 250.000: Foglio.....; Numero.....; Riferimento.....
 Carta:

Longitudine 3°25'21" Ovest M. Mario Latitudine 44°24' 7" Nord

Distanza m. 500 in direzione Nord da chiesa diroccata di Monte Moro

Itinerario, postazione con riferimenti: Dall'Osteria del Liberale si segue il sentiero per M. Moro, si prosegue sino alle sorgenti del Rio Quinto; la grotta si apre sulla destra del sentiero, 1000 metri prima di giungere a Monte Moro.

Quota ingresso m. 525; Profondità mass. -; Lungh. m. 16; Sviluppo compl. con diramaz. m. 24

Prevalenza orizzontale? Obliqua? Verticale? Corsi d'acqua? si Laghi? no Bacini? no terminale? uno Sifoni? uno Cascate no

mancono pozzi	nessuna Attrezzatura occorrente	Num.	Corde m.	Esplorata completamente?
Pozzi: I (esterno) m.		Num.	Scale m.	<u>si</u>
II m.		Natanti	Tempo impieg. <u>45</u> minuti	

La parte anteriore è stata modificata con gettate di cemento ed adibita a serbatoio
 Descrizione (note morfologiche; struttura geologica; geo-idro-meteorologia; varie): idrico.
 Scavata nel calcare eocenico a Helminthoidea, tra due strati subverticali, in direz. N+20°E; costituita da due rami, quello superiore più antico, abbandonato dall'acqua, quello inferiore tuttora percorso da un ruscello, che sbocca da un sifone terminale; il regime idrico, a giudicare dall'uso cui fu adibita, è interno, perenne.

Dati paleontologici, palenologici: nessuno segnalato ; mancano depositi, come in tutte le caverne del Genovesato del calcare eocenico .

Il materiale è depositato: --

Buon biotopo per le entità troglobie tipiche del Genovesato: Duvalius Doderoi Gestro
 Dati biologici: Raccolto frequentemente: Parabathyscia Doderoi Fairm.; Sphioniscus provisorius var. sujensis Brian; Trocerus niveus Jos.; Grylломorpha dalmatina Ocks.; Orneodes ed Hypaena; Rhynolophus f.e.f.e.; Nycteribia (biarticulata?); mat. indet.
 Nel corso d'Acqua, raro il Nybarcus stygius Schiötte (foreli speziae auct.)

Le misurazioni termo-igriche hanno dimostrato una notevole termo-igro-stabilità nel Varia: tratto del sifone, favorita dalla costanza presenza di un corso d'acqua; la fauna microgentonica è strettamente limitata alle marmitte con guano: quella parietale appartiene alla facies tipica di tutte le caverne del Genovesato del calcare eocenico a rucoidi. Incide negativamente sulla fauna la rielaborazione a cemento del primo tratto.

Esplorata da: Gestro, Bensa, Dodeo ecc. Redatt. scheda (firma legg.) Mario Franciscolo
 Catastata da: Mario Franciscolo su dati trasmessi da:
 Data d'esplorazione: ultima 15/II/48 Gruppo Speleologico depositario: GENOVA
 Data di rilevamento: 15/II/48, Franciscolo M. Ascenso A.

Bibliografia:



Allegati alla scheda:

BIBLIOGRAFIA:

N°7 Li. - Pertùzo do Canté.

1) BENZA PAOLO: Le grotte dell'Appennino Ligure e delle Alpi Marittime - Boll. del C.A.I. Vol.XXXIII, N.66, 1900, p.81-141 Fig. 2 Tav.

2) BRIAN ALESSANDRO: Elenco di animali cavernicoli delle grotte situate in vicinanza di Genova - Monitore Zool. Ital., Firenze, Anno XXV, N.1, 1914, p. 8-12.

3) BRIAN ALESSANDRO: Le grotte in vicinanza di Genova - Rivista mensile del C.A.I., Vol.49, N.3, 1930, pp.236-242, tav., 13 fig.; N.4 pp.278-286, tav., 16 fig.

4) DELLEPIANE GIOVANNI: Guida per escursionisti nelle Alpi e Appennini Liguri - V ediz. Sez. Lig. del C.A.I., 1924 pag. XXIII e 494 con cartine e panorami f.t.

5) DI CAPORIACCO LODOVICO: I Nesticus Liguri e Emiliani - Ann. Mus. Civ. St. Nat. Genova, Vol.LVI 1934, pp.395-405, fig.

6) GESTRO RAFFAELE: Note entomologiche I - Contribuzione allo studio della fauna entomologica delle caverne in Italia - Ann. Mus. Civ. St. Nat. Genova, Vol.XXII 1885, pp.129-148.

7) JEANNEL R.: Monographie des Trechinae - Morphologie comparée et distribution géographique d'un groupe de Coléoptères - (Troisième livraison) - Les Trechini cavernicoles - "L'Abeille" Journal d'Entom. publié par Soc. Ent. de France. Tome XXXV p.1-808, fig. 2269.

8) MÜLLER GIUSEPPE: I Coleotteri cavernicoli italiani - Elenco geografico delle grotte con indicazione delle specie e varietà dei

coleotteri finora trovati in Italia - "Le Grotte d'Italia", Anno IV, N.2, Trieste 1930 pp.65-85, figg.

9) PARONA CARLO: Res Ligusticae Vi - Collembole e Tisanuri finora riscontrate in Liguria - Ann. Mus. Civ. St. Nat. Genova, Vol.XXVI 1888, pp.133-154, figg.11, Tav.II.

10) PORTA ANTONIO: Fauna Coleopterorum Italica - Vol.I Adephaga - Piacenza 1923, pp.VI 285, fig.278.

11) SANFILIPPO NINO: Le grotte della provincia di Genova e la loro fauna - Memorie del Comitato Scientifico C.A.I., N°2, 1950.

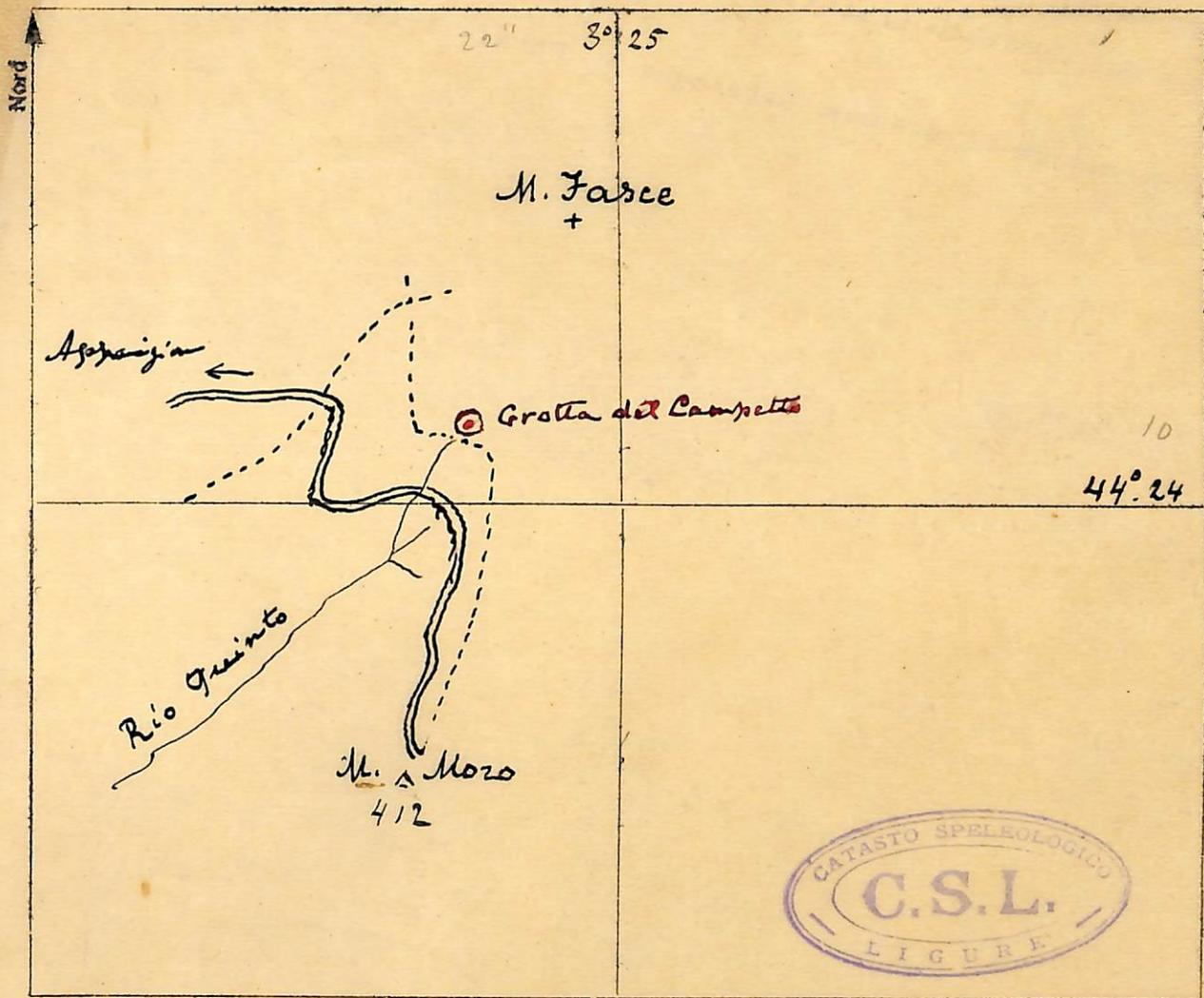
12) WOLF B.: Animalium Cavernarum Catalogus - Pars. 1-14, 1934-38, D.W. Junk ed.

ISTITUTO ITALIANO DI SPELEOLOGIA - POSTUMIA

Nome della grotta: *Grotta del CAMPETTO* N. *7*

Foglio N. *83* Quadr. *III* Tav. *50*

Nome della Tavolella (1:50.000): *Nervi*



NB. Segnare in nero due o tre punti caratteristici (chiesa o quota di un monte) in prossima vicinanza della grotta e in rosso la sua posizione topografica.



ISTITUTO ITALIANO DI SPELEOLOGIA

REGIE GROTTI DEMANIALI DI POSTUMIA



Catasto delle cavità sotterranee

N. 7 Regione: LIGURIA Provincia: GENOVA

Nome della cavità sotterranea	CAMPETTO (Grotta del Campetto)		
Nome indigeno	Tanna o Beggia du Campetto o du Canté		
Frazione	Quinto al mare	Comune:	Genova
Località	Sorgenti del Rio Quinto		
Terreno geologico	Calcare eocenico	Inghiottoio, fiume, torrente lago, bacini, risorgente:	NB. Cancellare se non esiste.
Proprietario e indirizzo	Stazione radiotelegrafica della R. Marina di M. Moro		
Carta topograf. al T. C. I.	25.000	Foglio No. <u>83</u>	Quadr.: <u>III</u> Tavol. <u>30</u> Nome: <u>Nervi</u>
	100.000	" "	Nome: _____
	250.000	" "	_____ e No. _____ elett. del rettangolo.
Longitudine	<u>3° 25' 22"</u>		Latitudine: <u>44° 24' 10"</u>
Distanza	m.: <u>1250</u>	in direzione: <u>N</u>	da: <u>M. Moro</u>
Quota ingresso	<u>m. 560</u>	Mass. profondità:	Lunghezza totale: <u>m. 30</u>
Profondità Pozzi di accesso, in metri	Profondità pozzi interni m.:		
Temper. aria est. C.	aria int.:	acqua:	data:
Data del rilievo topografico	<u>1934</u>	Pubblicato il piano:	
Rilevatori			
Provenienza della scheda	Gruppo Speleologico Ligure "A. Issel"		
Redattore			
Annotazioni	Pipistrelli Spelerpes		
	Coleotteri Miriapodi		
Materiale di studio rinvenuto, osservazioni di morfologia interna, ecc.	Aracnidi		
Per la validità della scheda è sufficiente conoscere, oltre al nome della cavità sotterranea, la sua posizione topografica.			
	GRAFICO SCHEMATICO		

LETTERATURA: GESTRO R. Annali del Museo Civico di Genova

..... 1887 vol. XXV Pag. 500

..... BENZA P. Bollettino del C.A.I. 1900

..... vol. XXXIII n° 66 pag. 97

ISTITUTO ITALIANO DI SPELEOLOGIA

REGIE GROTTI DEMANIALI DI POSTUMIA



N° 71

Catasto delle cavità sotterranee

N. ~~1~~ Regione: LIGURIA Provincia: GENOVA

Nome della cavità sotterranea		CAMPETTO (Grotta del Campetto)		
Nome indigeno		Tanna o Beggia du Campetto o du Canté		
Frazione		Quinto al mare	Comune: Genova	
Località		Sorgenti del Rio Quinto		
Terreno geologico		Calcare eocenico	Inghiottoio, fiume, torrente lago, bacini, risorgente:	NB. Cancellare se non esiste.
Proprietario e indirizzo		Stazione radiotelegrafica della R. Marina di M. Moro		
Carta topograf. al T. C. I.	25.000	Foglio No. 83	Quadr.: III	Tavol. 50
	100.000	" "	Nome: Nervi	
	250.000	" "	e No. e lett. del rettangolo.	
Longitudine		3° 25' 22"	Latitudine: 44° 24' 10"	
Distanza		m.: 1250	in direzione: N	da: M. Moro
Quota ingresso		m. 560	Mass. profondità:	Lunghezza totale: m. 30
Profondità Pozzi di accesso, in metri		Profondità pozzi interni m.:		
Temper. aria est. C.		aria int.:	acqua:	data:
Data del rilievo topografico		1934	Pubblicato il piano:	
Rilevatori				
Provenienza	della scheda	Gruppo Speleologico Ligure "A. Issel"		
Redattore				
Annotazioni		Pipistrelli Spelerpes Coleotteri Miriapodi Aracnidi		
Materiale di studio rinvenuto, osservazioni di morfologia interna, ecc.		GRAFICO SCHEMATICO		
Per la validità della scheda è sufficiente conoscere, oltre al nome della cavità sotterranea, la sua posizione topografica.				

LETTERATURA: GESTRO R. Annali del Museo Civico di Genova

.....
1887 vol. XXV Pag. 500

..... Bensa P. Bollettino del C.A.I. 1900

.....
vol. XXXIII n° 66 pag. 97



GRUPPO SPELEOLOGICO LIGURE "A. ISSEL"

Catasto delle grotte Liguri

R.
I.G. M.

PROVINCIA DI

GENOVA

No. Catasto

No. 7 Li.

Nome indigeno **PERTUZO DO CANTE'**

Sinonimi **Grotta del Canté, Grotta del Campetto, Grotta del Cantiere,
Tanna Begia**

Comune **Genova** Località **Borghoratti**

Nome del proprietario

25.000 I.G.M. Tavoletta **Nervi** Foglio **83**
Quadrante **III SO**

Lon.ne **3° 25' 21"** Lat.ne **44° 24' 07"**

Coord. te U.T.M.

Azimat, distanza m. **200** in direzione **N 30° E** da **Q.428 della carrozzabile.**

Tipo di cavità **cunicolo orizzontale**

Tipo di ingresso

Quota ingresso m. **525** prof. m.

Lunghezza m. **17** Larghezza max m. min.m.

Altezza max.m. min.m.

Sviluppo compless. con diramaz. m. **24**

Terreno geologico

Sistema idrografico **sorgente di acqua perenne**

Dati paleontologici

Il materiale è depositato

Rilievo

NOTE : **Si tratta di un cunicolo di ca. m. 0,60 x 1 rimanneggiato nella prima parte per poter utilizzare la sorgente di acqua perenne**



CENTRO SPELEOLOGICO ITALIANO
CATASTO DELLE GROTTA ITALIANE



Nome indigeno della grotta: PERTUSO DO CANTE'

Numero e sigla del
Catasto

Altre denominazioni meno usate: semplic. PERTUSO ; è anche la Tana di
Begia o del Campetto Auctorum (Bensa, Brian, Gestro)

NO. 7 LI

Provincia GENOVA

Comune Genova

Località Sorgenti del Rio Quinto, ver-
sante Ovest del M. Fasciè.

Nome del proprietario e indirizzo: Stazione Radiotelegrafica della Marina Militare (M. Moro)

Tavoletta I.G.M. 25.000: Foglio 83; Quadrante III; Tavoletta SO; Nome NERVI

Carta T.C.I. 250.000: Foglio.....; Numero.....; Riferimento.....

Carta:

Longitudine 3°25'21" Ovest M. Mario

Latitudine 44°24' 7" Nord

Distanza m. 500 in direzione Nord da chiesa diroccata di Monte Moro

Itinerario, postazione con riferimenti: Dall'Osteria del Liberale si segue il sentiero per M.
Moro, si prosegue sino alle sorgenti del Rio Quinto; la
grotta si apre sulla destra del sentiero, 1000 metri prima di giungere a Monte Moro.

Quota ingresso m. 525; Profondità mass.; Lungh. m. 16; Sviluppo compl. con diramaz. m. 24

Prevalenza orizzontale? Obliqua? Verticale?	Corsi d'acqua? <u>si</u>	Laghi? <u>no</u>	Bacini? <u>no</u>	terminale: Sifoni? <u>uno</u>	Cascate? <u>no</u>
--	--------------------------	------------------	-------------------	----------------------------------	--------------------

mancano pozzi Pozzi: I (esterno) m..... II m.....	nessuna Attrezzatura occorrente	Num..... Corde m.....	Esplorata completamente? si
		Num..... Scale m.....	
		Natanti.....	

La parte anteriore è stata modificata con gettate di cemento ed adibita a serbatoio
Descrizione (note morfologiche; struttura geologica; geo-idro-meteorologia; varie): idrico.
Scavata nel calcare eocenico a Helminthoidea, tra due strati subverticali, in direz.
N+20°E; costituita da due rami, quello superiore più antico, abbandonato dall'acqua,
quello inferiore tuttora percorso da un ruscello, che sbocca da un sifone terminale;
il regime idrico, a giudicare dall'uso cui fu adibita, è interno, perenne.

Dati paleontologici, palenologici: nessuno segnalato ; mancano depositi, come in tutt le
cavene del Genovesato del calcare eocenico .

Il materiale è depositato: ---

Buon biotopo per le entità troglobie tipiche del Genovesato: Duvalius Doderoi Gestro
Dati biologici: raccolto frequentemente; Parabathyscia Doderoi Fairm.; Spiloniscus pro-
visorius var. sujensis Brian; Emocerus niveus Jos.; Gryllomorpha dalmatina Ocks.;
Orneodes ed Hypaena; Rhynolophus f.e.f.e.; Nycteribia (biarticulata?); mat. indet.
Nel corso d'Acqua, raro il Nybarcus stygius Schiöde (foreli speziae auct.)

Le misurazioni termo-igriche hanno dimostrato una notevole termo-igro-stabilità nel
Varia: tratto del sifone, favorita dalla costanze presenza di un corso d'acqua; la fau-
na microgentonica è strettamente limitata alle marmitte con guano: quella parietale
appartiene alla facies tipica di tutte le cavernne del Genovesato del calcare eoceni-
co e fucoidi. Incide negativamente sulla fauna la rielaborazione a cemento del primo
tratto.

Esplorata da: Gestro, Bensa, Dodeo9 ecc.

Redatt. scheda (firma legg.) Mario Franciscolo

Catastata da: Mario Franciscolo

su dati trasmessi da:

Data d'esplorazione: ultima 15/II/48

Gruppo Speleologico depositario: GENOVA

Data di rilevamento: 15/II/48, Franciscolo M.
Ascenso A.




CENTRO SPELEOLOGICO ITALIANO

Nome della grotta: Bertiso dō Cantè N. 7 LI

Foglio N. 83 Quadr. III Tav. SO

Nome della Tavoletta (25.000): NERVI



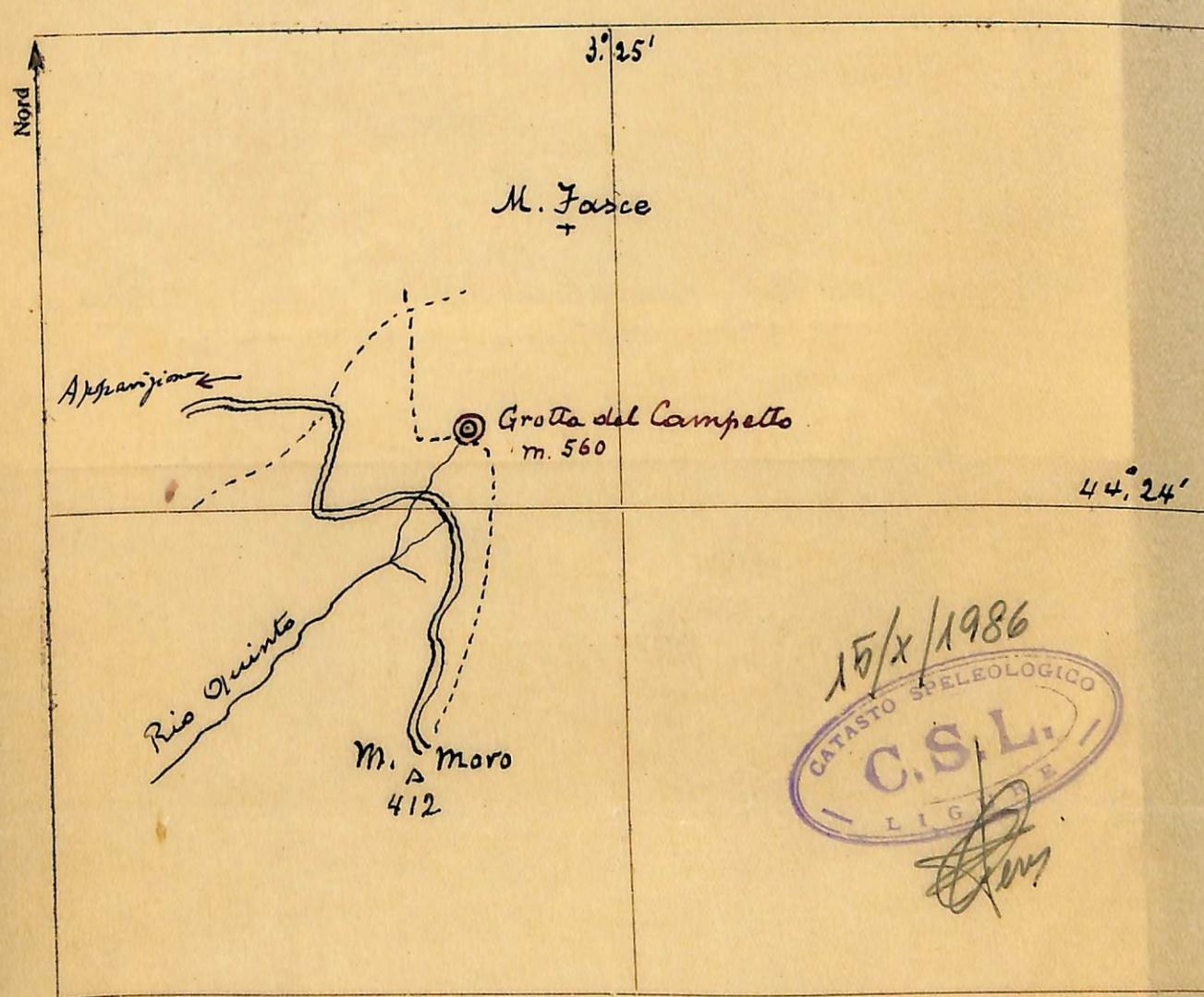
NB. Segnare in **nero** due o tre punti caratteristici (chiesa o quota di un monte) in prossima vicinanza della grotta e in **rosso** la posizione topografica della grotta.

ISTITUTO ITALIANO DI SPELEOLOGIA - POSTUMIA

Nome della grotta: Grotta del CAMPETTO N. 4

Foglio N. 83 Quadr. III Tav. SO

Nome della Tavoletta (25.000): Nervi



NB. Segnare in **nero** due o tre punti caratteristici (chiesa o quota di un monte) in prossima vicinanza della grotta e in **rosso** la sua posizione topografica.

PERTUZO DO CANTE Genova Borgoratti

GE N° 7 Li

Nervi 83 III SO 3° 25'21" 44°24'07" Q.= 525

L.= 17 Sv.= 24 m Sv.t.= = P.= D.=

Rilievo completo



- del Cante o del Campetto, di Bogia
frang. Quarto
Bait xxxiii f. 98

4 Li

15/x/1986



[Signature]

A. Dodderii Zetter

Faint, illegible handwriting in the upper right corner.

